

# DEILISKIPULAG VIÐ VARMÁ

FRÁ LYSTIGARÐINUM FOSSFLÖT OG NORDUR FYRIR FRÍÐARSTAÐI



Skipulagsdagurinn 2021 - Byggt inn í náttúru í Hveragerði  
Þráinn Hauksson landslagsarkitekt fíla







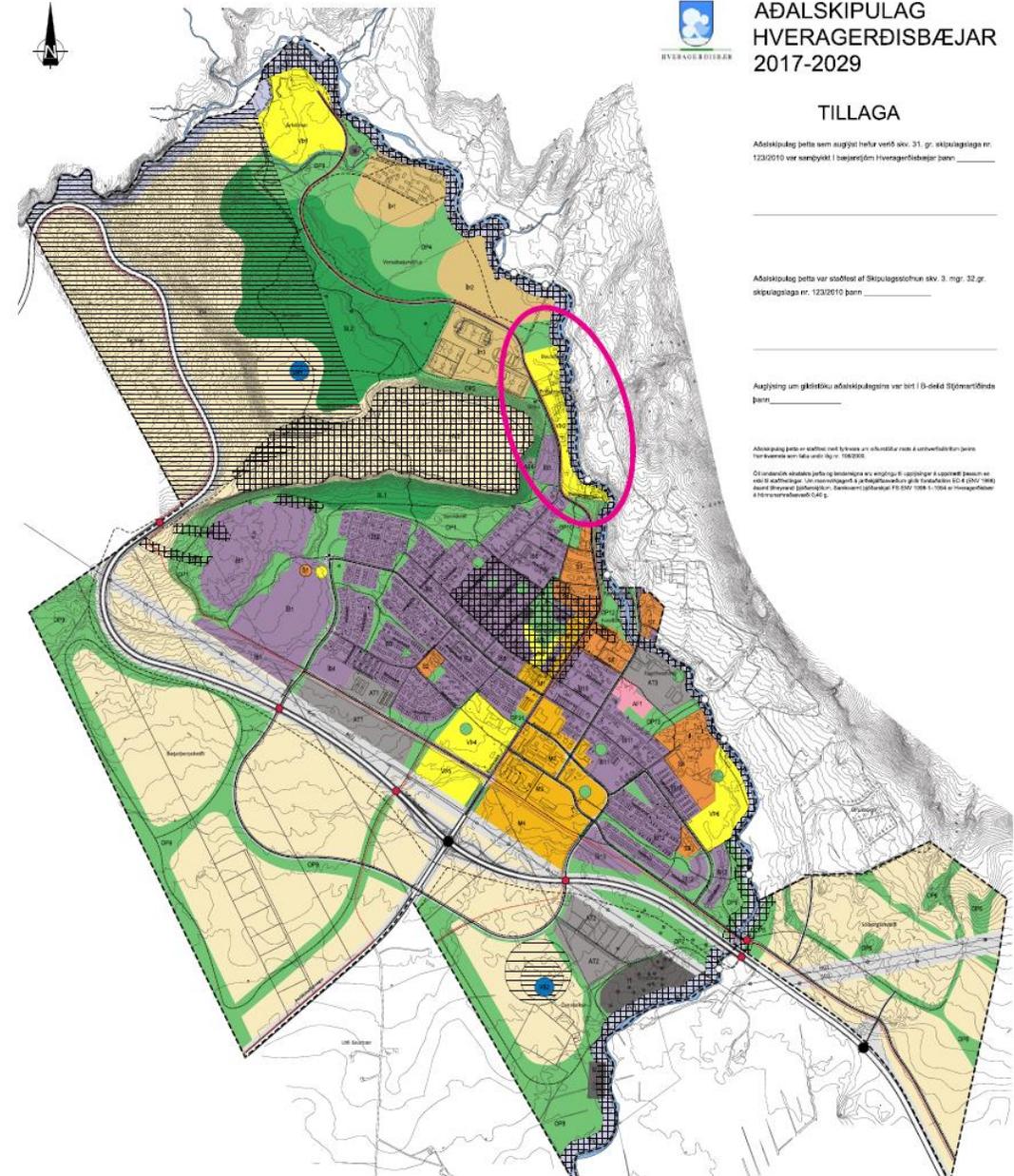




„Blönduð byggð. Áfram er heimild til reksturs garðyrkjustöðva en einnig gert ráð fyrir hreinlegri atvinnustarfsemi, verslun og þjónustu við ferðamenn.

Heimilt verður að reisa íbúðir, allt að 30% af heildarbygggingarmagni. Í deiliskipulagi verði tekið tillit til nálægðar við Varmá og hverfisverndar meðfram ánni.


Hæðir húsa verði á bilinu 1-2 og áhersla er lögð á að þau falli vel að landi. Hámarksbygggingarmagn 19.500 m<sup>2</sup>. Nýtingarhlutfall: 0,5.



# MARKMIÐ DEILISKIPULAGS

- Tryggja gott aðgengi að Varmá
- Tengja svæðið við aðalstígakerfi bæjarins.
- Gróðurskálar heimilaður á lóðum

- Áhersla á ferða- og heilsutengda þjónustu
- Áhersla á að hús falli vel að landi
- Byggðin endurspegli staðaranda svæðisins





**STARFSEMI**

**ÍBÚÐIR**

**HÓTEL**





# YFIRBRAGÐ BYGGÐAR

---

- Byggðin endurspeglar staðaranda svæðisins
- Græn þök og náttúrulegar klæðningar
- Hreinleg starfsemi
- Lágreist byggð 1-2 hæðir



# ÚTIVISTARSVÆÐI OG GÖNGULEIÐIR

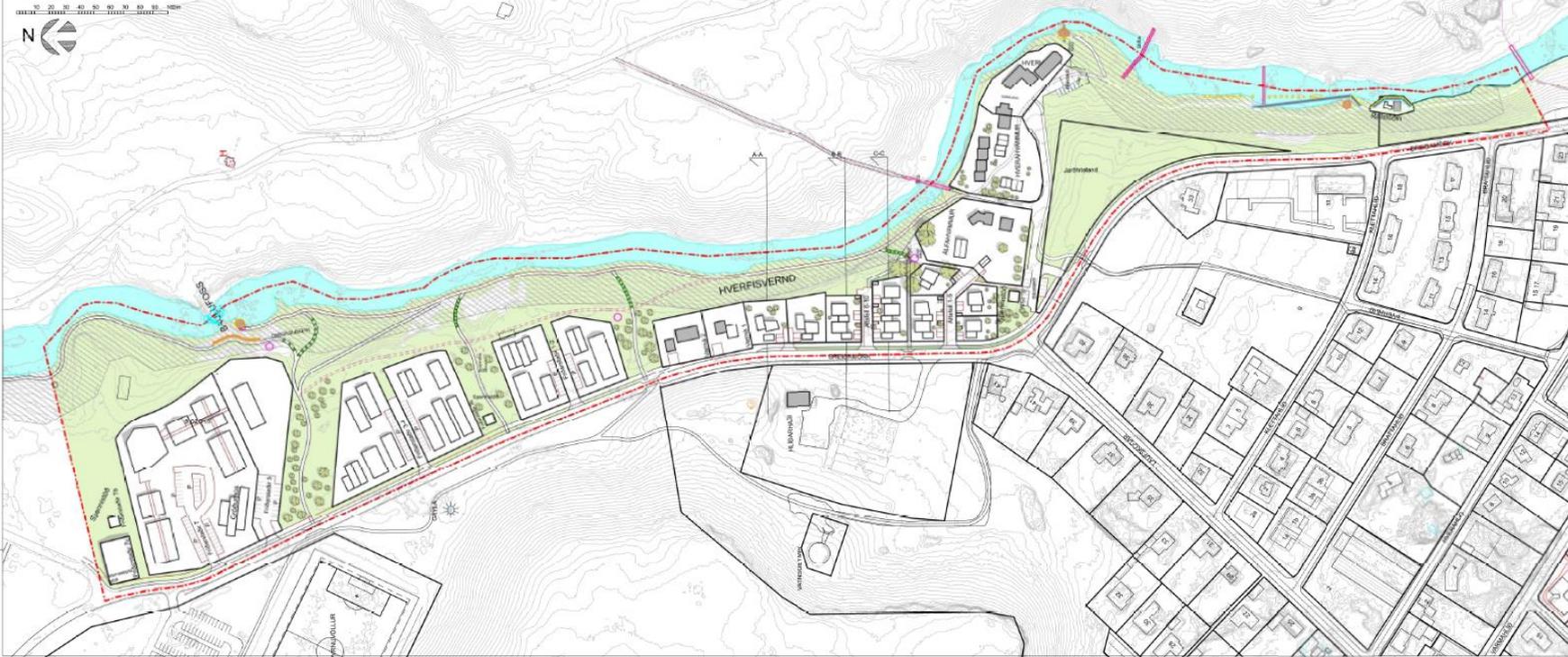
- Greiðar gönguleiðir sem tengja íbúðabyggð við nærliggjandi þjónustu og náttúruparadís.
- Öryggi gangandi barna til og frá skóla
- Útivistarsvæðið þjónar jafnt íbúðum Hveragerðisbæjar og ferðamönnum.





# Deiliskipulag við Varmá í Hveragerði Frá Lystigarðinum Fossflöt og norður fyrir Friðarstaði

Skýringaruppráttur 1:2000

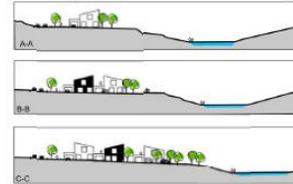


- Útsýnissíður
- Nýjar byggingar
- Núverandi byggingar
- Torg
- Gróðir
- Stígur
- Brú

Yfirlitsmynd



Sneiðingar 1:2000



Skilmálatafla

Liðarnúmer	Stærð	Stærðarmál (%)	Stærðarmál (m <sup>2</sup> )	Stærðarmál (m <sup>2</sup> )	Stærðarmál (m <sup>2</sup> )	Stærðarmál (m <sup>2</sup> )	Stærðarmál (m <sup>2</sup> )	Stærðarmál (m <sup>2</sup> )	Stærðarmál (m <sup>2</sup> )	Stærðarmál (m <sup>2</sup> )
1	1000	100	1000	1000	1000	1000	1000	1000	1000	1000
2	1000	100	1000	1000	1000	1000	1000	1000	1000	1000
3	1000	100	1000	1000	1000	1000	1000	1000	1000	1000
4	1000	100	1000	1000	1000	1000	1000	1000	1000	1000
5	1000	100	1000	1000	1000	1000	1000	1000	1000	1000
6	1000	100	1000	1000	1000	1000	1000	1000	1000	1000
7	1000	100	1000	1000	1000	1000	1000	1000	1000	1000
8	1000	100	1000	1000	1000	1000	1000	1000	1000	1000
9	1000	100	1000	1000	1000	1000	1000	1000	1000	1000
10	1000	100	1000	1000	1000	1000	1000	1000	1000	1000
11	1000	100	1000	1000	1000	1000	1000	1000	1000	1000
12	1000	100	1000	1000	1000	1000	1000	1000	1000	1000
13	1000	100	1000	1000	1000	1000	1000	1000	1000	1000
14	1000	100	1000	1000	1000	1000	1000	1000	1000	1000
15	1000	100	1000	1000	1000	1000	1000	1000	1000	1000
16	1000	100	1000	1000	1000	1000	1000	1000	1000	1000
17	1000	100	1000	1000	1000	1000	1000	1000	1000	1000
18	1000	100	1000	1000	1000	1000	1000	1000	1000	1000
19	1000	100	1000	1000	1000	1000	1000	1000	1000	1000
20	1000	100	1000	1000	1000	1000	1000	1000	1000	1000
21	1000	100	1000	1000	1000	1000	1000	1000	1000	1000
22	1000	100	1000	1000	1000	1000	1000	1000	1000	1000
23	1000	100	1000	1000	1000	1000	1000	1000	1000	1000
24	1000	100	1000	1000	1000	1000	1000	1000	1000	1000
25	1000	100	1000	1000	1000	1000	1000	1000	1000	1000
26	1000	100	1000	1000	1000	1000	1000	1000	1000	1000
27	1000	100	1000	1000	1000	1000	1000	1000	1000	1000
28	1000	100	1000	1000	1000	1000	1000	1000	1000	1000
29	1000	100	1000	1000	1000	1000	1000	1000	1000	1000
30	1000	100	1000	1000	1000	1000	1000	1000	1000	1000
31	1000	100	1000	1000	1000	1000	1000	1000	1000	1000
32	1000	100	1000	1000	1000	1000	1000	1000	1000	1000
33	1000	100	1000	1000	1000	1000	1000	1000	1000	1000
34	1000	100	1000	1000	1000	1000	1000	1000	1000	1000
35	1000	100	1000	1000	1000	1000	1000	1000	1000	1000
36	1000	100	1000	1000	1000	1000	1000	1000	1000	1000
37	1000	100	1000	1000	1000	1000	1000	1000	1000	1000
38	1000	100	1000	1000	1000	1000	1000	1000	1000	1000
39	1000	100	1000	1000	1000	1000	1000	1000	1000	1000
40	1000	100	1000	1000	1000	1000	1000	1000	1000	1000
41	1000	100	1000	1000	1000	1000	1000	1000	1000	1000
42	1000	100	1000	1000	1000	1000	1000	1000	1000	1000
43	1000	100	1000	1000	1000	1000	1000	1000	1000	1000
44	1000	100	1000	1000	1000	1000	1000	1000	1000	1000
45	1000	100	1000	1000	1000	1000	1000	1000	1000	1000
46	1000	100	1000	1000	1000	1000	1000	1000	1000	1000
47	1000	100	1000	1000	1000	1000	1000	1000	1000	1000
48	1000	100	1000	1000	1000	1000	1000	1000	1000	1000
49	1000	100	1000	1000	1000	1000	1000	1000	1000	1000
50	1000	100	1000	1000	1000	1000	1000	1000	1000	1000
51	1000	100	1000	1000	1000	1000	1000	1000	1000	1000
52	1000	100	1000	1000	1000	1000	1000	1000	1000	1000
53	1000	100	1000	1000	1000	1000	1000	1000	1000	1000
54	1000	100	1000	1000	1000	1000	1000	1000	1000	1000
55	1000	100	1000	1000	1000	1000	1000	1000	1000	1000
56	1000	100	1000	1000	1000	1000	1000	1000	1000	1000
57	1000	100	1000	1000	1000	1000	1000	1000	1000	1000
58	1000	100	1000	1000	1000	1000	1000	1000	1000	1000
59	1000	100	1000	1000	1000	1000	1000	1000	1000	1000
60	1000	100	1000	1000	1000	1000	1000	1000	1000	1000
61	1000	100	1000	1000	1000	1000	1000	1000	1000	1000
62	1000	100	1000	1000	1000	1000	1000	1000	1000	1000
63	1000	100	1000	1000	1000	1000	1000	1000	1000	1000
64	1000	100	1000	1000	1000	1000	1000	1000	1000	1000
65	1000	100	1000	1000	1000	1000	1000	1000	1000	1000
66	1000	100	1000	1000	1000	1000	1000	1000	1000	1000
67	1000	100	1000	1000	1000	1000	1000	1000	1000	1000
68	1000	100	1000	1000	1000	1000	1000	1000	1000	1000
69	1000	100	1000	1000	1000	1000	1000	1000	1000	1000
70	1000	100	1000	1000	1000	1000	1000	1000	1000	1000
71	1000	100	1000	1000	1000	1000	1000	1000	1000	1000
72	1000	100	1000	1000	1000	1000	1000	1000	1000	1000
73	1000	100	1000	1000	1000	1000	1000	1000	1000	1000
74	1000	100	1000	1000	1000	1000	1000	1000	1000	1000
75	1000	100	1000	1000	1000	1000	1000	1000	1000	1000
76	1000	100	1000	1000	1000	1000	1000	1000	1000	1000
77	1000	100	1000	1000	1000	1000	1000	1000	1000	1000
78	1000	100	1000	1000	1000	1000	1000	1000	1000	1000
79	1000	100	1000	1000	1000	1000	1000	1000	1000	1000
80	1000	100	1000	1000	1000	1000	1000	1000	1000	1000
81	1000	100	1000	1000	1000	1000	1000	1000	1000	1000
82	1000	100	1000	1000	1000	1000	1000	1000	1000	1000
83	1000	100	1000	1000	1000	1000	1000	1000	1000	1000
84	1000	100	1000	1000	1000	1000	1000	1000	1000	1000
85	1000	100	1000	1000	1000	1000	1000	1000	1000	1000
86	1000	100	1000	1000	1000	1000	1000	1000	1000	1000
87	1000	100	1000	1000	1000	1000	1000	1000	1000	1000
88	1000	100	1000	1000	1000	1000	1000	1000	1000	1000
89	1000	100	1000	1000	1000	1000	1000	1000	1000	1000
90	1000	100	1000	1000	1000	1000	1000	1000	1000	1000
91	1000	100	1000	1000	1000	1000	1000	1000	1000	1000
92	1000	100	1000	1000	1000	1000	1000	1000	1000	1000
93	1000	100	1000	1000	1000	1000	1000	1000	1000	1000
94	1000	100	1000	1000	1000	1000	1000	1000	1000	1000
95	1000	100	1000	1000	1000	1000	1000	1000	1000	1000
96	1000	100	1000	1000	1000	1000	1000	1000	1000	1000
97	1000	100	1000	1000	1000	1000	1000	1000	1000	1000
98	1000	100	1000	1000	1000	1000	1000	1000	1000	1000
99	1000	100	1000	1000	1000	1000	1000	1000	1000	1000
100	1000	100	1000	1000	1000	1000	1000	1000	1000	1000



Deiliskipulagning byggis, sem tengd hefur meðhöfð í samráði við Skvæði 1, vegi 40 gr. skýringaruppráttur 1:2000 og skýringaruppráttur 1:2000 með henni til að gera afhugasamlegt í... var samþykkt í byggingarmáti...

Auðingum gættuðu breytingarinnar var þess í b-dekt í gæmninguinnu sinni...

DRÖGUR: 1 1/2 1/2 1/2 1/2  
 BYGGINGAR: 1 1/2 1/2 1/2 1/2



DEILISKIPULAG  
 Skýringaruppráttur  
 Sneiðingar  
 Skilmálatafla  
 Brúviddamyndir  
 1754 06-02

# NÝ BYGGÐ VIÐ VARMÁ





Þremur af sex lóðum hefur þegar verið úthlutað og samkvæmt umsóknargögnum gert ráð fyrir:

- baðstað/veitingastað
- brugghúsi

# VILTU TAKA ÞÁTT Í SKEMMTILEGRI UPPBYGGINGU Í HVERAGERÐI?



Lausar eru til úthlutunar sex verslunar- og þjónustulóðir ofan við byggðina í Hveragerði við bakka Varmárgljúfurs.

Umræddar lóðir eru á bilinu 1.800-9.000m<sup>2</sup> að flatarmáli og nýtingarhlutfall lóða er að jafnaði 0,5. Á lóðunum er gert ráð fyrir verslunar- og þjónustustarfsemi sem þjóni bæði íbúum Hveragerðisbæjar og ferðamönnum.

Í Hveragerði gefast fjölmörg tækifæri fyrir góðar hugmyndir á sviði ferðaþjónustu og annarrar starfsemi. Hveragerði er bæjarfélag í örur vexti þar sem framúrskarandi þjónusta er innan seilingar. Bæjarfélagið er hlýlegt og einstakar náttúruperlur gefa bæjarfélaginu þann sérstaka blæ sem það er hvað þekktast fyrir.

## Fyrirkomulag úthlutunar:

Umsóknum skal skilað til bæjarráðs í samræmi við reglur um úthlutun lóða í Hveragerði. Eftir að hefðbundnum auglýsingatíma er lokið verða þær hugmyndir sem þá hafa borist kynntar fyrir bæjarráði. Í kjölfarið, mun bæjarráð að fengnu ráðgefandi áliti, leggja til við bæjarstjórn hverjir verði fyrir valinu til frekari viðræðna áður en til formlegrar úthlutunar kemur. Við valið verður tekið tillit til gæða umsókna, raunhæfni tillagna, vænts framkvæmdahraða en einnig þess með hvaða hætti tillögurnar geta aukið fjölbreytni hvað varðar þjónustu og atvinnu í bæjarfélaginu. Skulu tillögur taka tillit til skilmála í deiliskipulagi og forsendna í aðalskipulagi.

## Forsendur:


Í deiliskipulagi er gert ráð fyrir ferða- og heilsutengdri þjónustu í góðum tengslum við skógrækt, íþróttasvæði, golfvöll og aðra starfsemi í dalnum norðan Hamars. Löggð er áhersla á að byggðin falli vel að landi og að hún endurspegli staðaranda svæðisins um græna byggð í náttúruparadis. Löggð er rík áhersla á gott aðgengi að Varmá sem er á náttúrminjaskrá en í deiliskipulagi er gert ráð fyrir göngustígaþingum á árbakkanum frá skipulagssvæðinu og niður í miðbæ Hveragerðis.

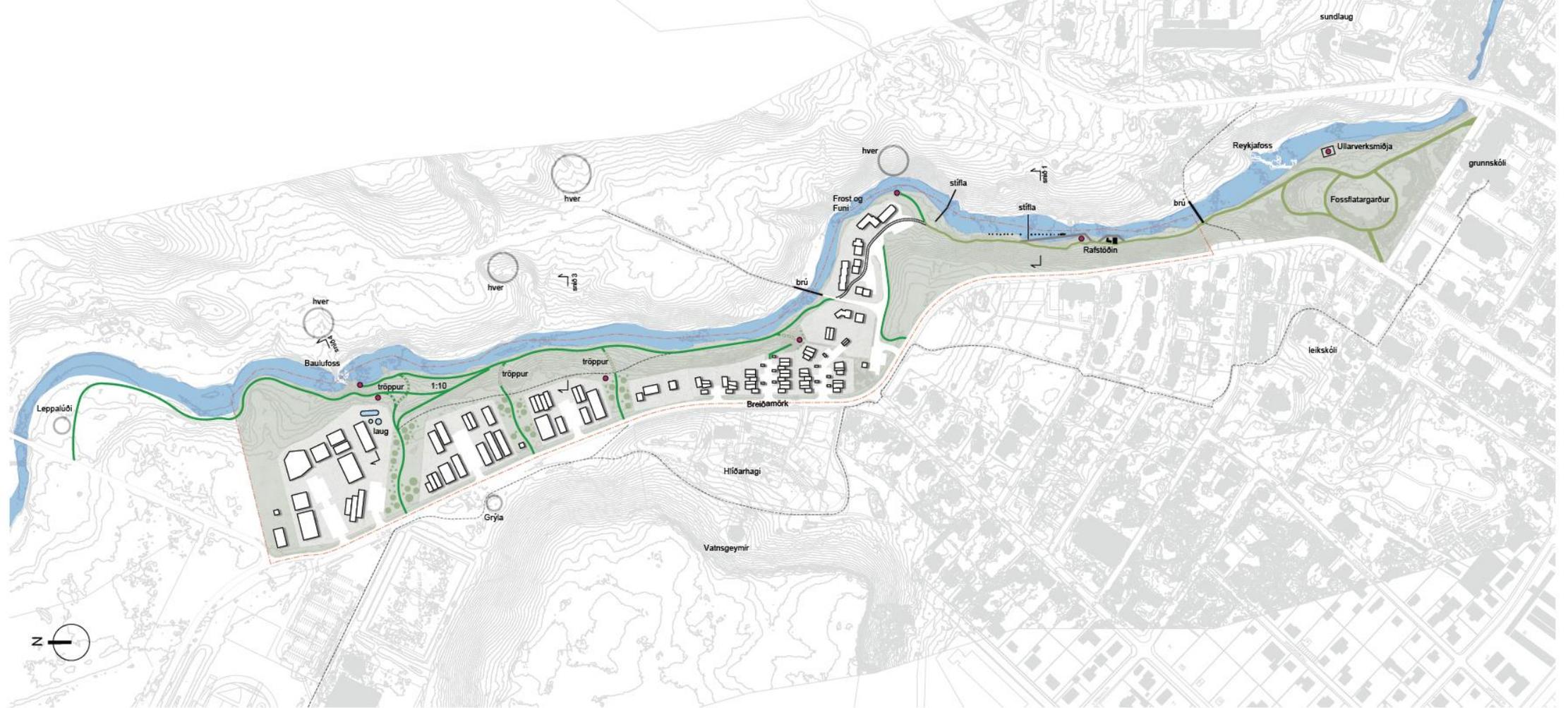
Nánari upplýsingar má finna á [www.hveragerdi.is](http://www.hveragerdi.is). Einnig hjá skipulagsfulltrúa [gfb@hveragerdi.is](mailto:gfb@hveragerdi.is) eða bæjarstjóra [aldis@hveragerdi.is](mailto:aldis@hveragerdi.is). Sími 483-4000.

Umsóknum skal skila á bæjarskrifstofu Hveragerðisbæjar fyrir kl. 16 mánudaginn 4. október 2021.

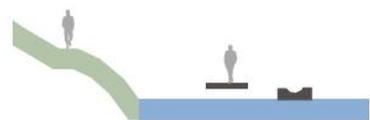


# Útivistar- og upplifunarstígur í Varmárgili





Snið 1



Snið 3



Snið 4





Baulufoss

Frost og Funi

Rafstöð

Reykjafoss

Fosflatargarður



Baulufoss

Frost og Funi

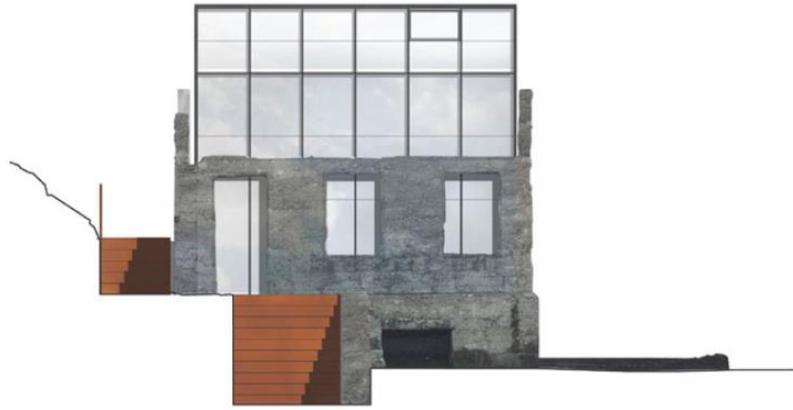


Baulufoss

# Gamla rafstöðin



## Gamla rafstöðin



Tillögur að uppbyggingu gömlu rafstöðvarinnar. Henny Hafsteinsdóttir, 2018.



Rafstöðin u.p.bb 1929-1935. Ljósmyndasafn Reykjavíkur.



Rafstöðin 2017









Framkvæmdasjóður ferðamannastaða  
veitti styrk 2021 til frekari þróunar  
Varmárstígs og áningarstaða  
á grundvelli deiliskipulagsins

